

EU – Einstufung der Badegewässerqualität

Für die Qualitätseinstufung eines Badegewässers steht nicht die Einzelmessung im Vordergrund. Vielmehr bezieht sich die Beurteilung auf einen Zeitabschnitt von i.d.R. **vier Jahren**, wobei über eine statistische Auswertung („95-Perzentil-Bewertung“) der vorliegenden Messwerte das Badegewässer als "ausgezeichnet", "gut", "ausreichend" oder "mangelhaft" eingestuft wird. Die Bewertung der Badegewässerqualität erfolgt jedes Jahr neu nach dem Ende der Badesaison auf der Grundlage der Messwerte für die betreffende Badesaison und die drei vorangegangenen Badesaisons.

Aktuelle EU - Einstufung der Badegewässerqualität für den Peracher Badensee



Ergebnisse der Badesaison 2017

Die Badegewässerqualität wird während der Badesaison (15.05. – 15.09.) alle 4 Wochen überprüft, bei Bedarf auch häufiger. Die Ergebnisse und weitere Informationen finden Sie im Internet unter:

www.lra-aoe.de → Gesundheit → Badewasserhygiene

Über ein Badeverbot oder Abraten vom Baden informieren wir Sie unverzüglich über **Hinweisschilder** vor Ort und im Internet.

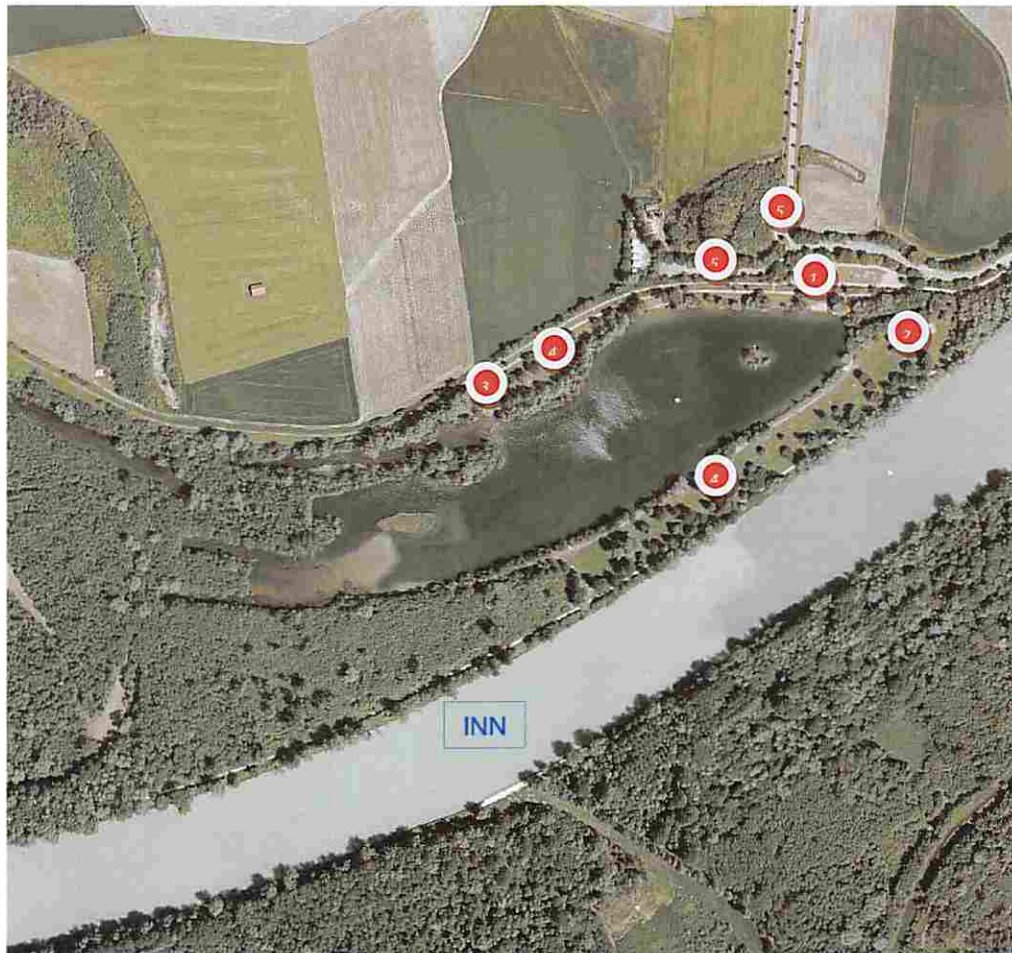
Badestellen mit Verunreinigungen, insbesondere durch Vogelkot sollten gemieden werden.

Ansprechpartner






Gesundheitsamt Altötting
Vinzenz-von-Paul-Str. 8
84503 Altötting

Tel.: 08671/ 502 – 900
E-Mail: gesundheitsamt.aoe@lra-aoe.de

EU – Badegewässer Peracher Badesee



Bei Perach steht den Badegästen ein großes Gelände zur Verfügung, das mit dem Parkplatz ca. 15 ha umfasst. Die zum Baden verfügbare Wasserfläche ist ca. 5 ha groß. Die Wassertiefe beträgt bis zu 5,4 m.

-  Kiosk, Toiletten, Umkleieräume, Wasserwacht
-  Beachvolleyball
-  Kinderbereich
-  Liegewiesen
-  Parkflächen